

# Chwilio

Eich prif weithgaredd pan fyddwch wedi mewngofnodi i Safle Mynediad Cyhoeddus IDOX fydd chwilio am gofnodion cynllunio yn ôl amrywiaeth o feini prawf. Mae amrywiaeth o ddulliau chwilio i'ch galluogi i ddod o hyd i'r wybodaeth rydych yn chwilio amdani:

- **Syml** - chwilio'n gyflym am geisiadau neu apeliadau yn ôl darn o destun a roddwyd. Mae hyn er mwyn targedu cais cynllunio penodol yn hytrach na bori ceisiadau am ardal/tref benodol. Os ydych yn dymuno chwilio ystod eang o geisiadau mewn ardal fawr, bydd angen i chi ddefnyddio'r Chwilio Manwl.
- **Chwilio Manwl** - chwilio yn ôl cyfuniad eang o ffactorau perthnasol
- **Rhestr wythnosol/misol** - chwilio am geisiadau sydd â statws wedi ei ddilysu neu ei benderfynu o fewn cyfnod penodol o amser
- **Eiddo** - chwilio am eiddo penodol y gall ceisiadau fod yn berthnasol iddo
- **Map** - chwilio gan ddefnyddio offer map rhyngweithiol.

# Chwilio Syml

Mae chwiliad syml yn eich galluogi i chwilio'n gyflym am gais neu apêl drwy roi rhywfaint o destun a fydd yn helpu ei nodi.

1 O'r gwymplen Chwilio dewiswch y modiwl Cynllunio, yna dewiswch **Chwilio Syml**.

## Cynllunio – Chwiliad Syml

Chwiliwch am Gais Cynllunio, Apeliadau a Gorfodi trwy defnyddio prif gair, cyfeirnod cais, cod post neu llinell unigol o gyfeiriad.

**Syml** [Manwl](#) [Rhestrau Wythnosol/Misol](#) [Eiddo](#) [Map](#)


Chwilio am:

☒ Rhaglenni ☐ Apeliadau

Statws: 

Pob un

Rhowch allweddair, enw masnach, rhif cyfeirnod, cod post neu linell o'r cyfeiriad.



Chwilio

2 Yn y modiwl Cynllunio gallwch chwilio am:

- Ceisiadau Cynllunio
- Apeliadau Cynllunio

Cliciwch i ddewis y math o gofnod yr ydych am ddod o hyd iddo.

3 Os byddwch yn dewis chwilio am Ceisiadau, gallwch hefyd ddewis statws y cofnodion yr ydych yn chwilio amdanynt:

- Ceisiadau presennol
- Ceisiadau â phenderfyniad
- Pob cais.

Dewiswch y dewis priodol o'r gwymplen Statws.

4 Rhowch rywfaint o destun yn y blwch chwilio a fydd yn cyfateb i un o'r canlynol:

- rhif cyfeirnod (er enghraifft, \* DM/2019/00001 \*)
- cod post (er enghraifft, \* NP16 3EF \*)
- rhan o gyfeiriad (er enghraifft, \* White House Farm \*, \* Ffordd Magwyr \*).

5 Cliciwch ar y botwm Chwilio i weld canlyniadau eich chwiliad (gweler "Canlyniadau Chwilio" ar dudalen 27).

# Chwilio Manwl

Mae chwiliad manwl yn eich galluogi i adeiladu cyfuniad cymhleth o feini prawf penodol i chwilio am wybodaeth arnynt.

1 O'r gwymplen Chwilio dewiswch y modiwl Cynllunio, yna dewiswch **Chwilio Manwl**.

Cynllunio – Chwiliad Ceisiadau

[Help gyda'r dudalen hon](#)

Chwiliwch am Geisiadau Cynllunio, Apeliadau a Gorfodi drwy gyfateb un opsiwn chwilio o leiaf yn y ffurflen isod.

Syml

Manwl

Rhestrau Wythnosol/Misol

Eiddo

Map

Rhaglenni

Apeliadau

Cyfeirnodau

Cyfeirnod cais:

Cyfeirnod Porth Cynllunio:

Manylion yr Ymgeisydd

Enw'r Ymgeisydd:

Math o Gais:

Ward:

Plwyf:

Ardal Gadwraeth:

Asiant:

Statws:

Penderfyniad:

Statws apêl:

Penderfyniad apêl:

Cyfeiriad:

Dyddiadau

Nodwch ystod dyddiadau (dyddiad dechrau a gorffen) i'r meini prawf sydd o ddiddordeb i chi. Gallwch nodi'r meysydd dyddiadau gyda'r fformat dd/mm/yyyy (e.e. 21/06/2008). Neu cliciwch ar y botwm calendr a dewiswch ddyddiad.

Date Validated:

I:

Dyddiad Pwyllgor:

i:

Dyddiad Penderfynu:

i:

Dyddiad Penderfyniad Apêl:

i:

Chwilio

Allosod

2 Yn y modiwl Cynllunio gallwch chwilio am:

- Ceisiadau Cynllunio
- Apeliadau Cynllunio

Cliciwch i ddewis y math o gofnod yr ydych am ddod o hyd iddo.

3 Mae amrywiaeth o rifau cyfeirnod yn gysylltiedig â chofnodion cynllunio. Rhowch un neu fwy i helpu i adnabod cofnod penodol.

4 Mae'r manylion y gallwch eu llenwi yn dibynnu ar y math o gofnod a ddewiswyd.

Screen shot / graphic

Math o Fanylion	Cofnod Gofynnol
Manylion cais	Yn eich galluogi i nodi math o gais, statws cais/apêl neu benderfyniad, a math o ddatblygiad yn ogystal â manylion lleoliad, gan gynnwys ward, plwyf a gwybodaeth cyfeiriadau.
Manylion apêl	Yn eich galluogi i nodi math o apêl, statws apêl, penderfyniad neu broses yn ogystal â manylion lleoliad, gan gynnwys ward, plwyf a gwybodaeth cyfeiriadau.

Rhowch y manylion rydych chi am chwilio amdanynt.

5 Mae gan bob achos cynllunio nifer o ddyddiadau pwysig sy'n gysylltiedig ag ef (er enghraifft, y dyddiad y cafodd y cais ei ddilysu neu'r dyddiad y cyhoeddwyd penderfyniad llys). Defnyddiwch y dewiswyr dyddiad i ddiffinio cyfnod priodol i chwilio o'i fewn ar gyfer unrhyw ddyddiadau o ddiddordeb.

6 Cliciwch ar y botwm Chwilio i weld canlyniadau eich chwiliad (gweler "Canlyniadau Chwilio" ar dudalen 27).

# Chwilio Rhestrau Wythnosol/Misol

Mae'r nodwedd rhestrau wythnosol neu fisol yn eich galluogi i chwilio am geisiadau yn ôl yr wythnos neu'r mis pan gawsant eu dilysu neu eu penderfynu, fel y cyhoeddwyd yn rhestrau'r awdurdod lleol.

1 O'r gwymplen Chwilio dewiswch y modiwl Cynllunio, yna dewiswch **Rhestrau Wythnosol/Misol**.

## Cynllunio – Rhestr Wythnosol

Chwilio Ceisiadau Cynllunio a ddilyswyd neu y penderfynwyd arnynt mewn unrhyw wythnos benodol.

[Syml](#) [Manwl](#) **Rhestrau Wythnosol/Misol** [Eiddo](#) [Map](#)

**Rhestr Wythnosol** **Rhestr Fisol**

Plwyf:

Pob un

Ward:

Pob un

Wythnos yn dechrau:

08 Meh 2020

Dangos ceisiadau:

☒ Validated in this week  
☐ Penderfynwyd yn ystod yr wythnos hon

Chwilio

2 Cliciwch ar **Rhestr Wythnosol** neu **Rhestr Fisol** i ddewis pa restr rydych chi am ei chwilio.

3 Gallwch gyfyngu eich chwiliad i ardal benodol drwy ddewis o blith y cwympenni **Plwyf** neu **Ward**.

4 Nodwch yr **Wythnos** neu'r **Mis** trwy ddewis o'r gwymplen.

5 Dan **Dangos ceisiadau**, dewiswch i weld:

- Ceisiadau wedi'u dilysu
- Ceisiadau â phenderfyniad

6 Cliciwch ar y botwm Chwilio i weld canlyniadau eich chwiliad (gweler "Canlyniadau Chwilio" ar dudalen 27).

# Chwilio Eiddo

Mae'r nodwedd chwilio am eiddo yn eich galluogi i chwilio am eiddo penodol yn y rhestr. Mae dau opsiwn chwilio am eiddo:

- **Cyfeiriad** - chwilio am geisiadau mewn cyfeiriad penodol
- **Chwilio stryd A i Y** - chwilio am geisiadau ar stryd benodol a ddewiswyd o restr yn nhrefn yr wyddor.

## Chwilio Cyfeiriad

1 O'r gwympfen Chwilio dewiswch y modiwl Cynllunio, yna dewiswch **Chwilio Eiddo**.

2 I chwilio am eiddo penodol yn ôl ei gyfeiriad, dewiswch y tab **chwilio am gyfeiriad**.

### Chwilio Cyfeiriadau

Chwilio achosion cyfredol neu hanesyddol o ran eiddo drwy ddewis o leiaf un o'r meysydd cyfeiriad yn y ffurflen isod.

[Syml](#) [Manwl](#) [Rhestrau Wythnosol/Misol](#) [Eiddo](#) [Map](#)

Chwilio Cyfeiriadau

Chwiliad Strydoedd A-Y

UPRN:

Enw/Rhif Eiddo:

Enw stryd:

Cwrt Camlas

Lleoliad:

Dref:

Casnewydd

cod post:

Chwilio

Ailosod

3 Rhwch gynifer o fanylion ag y byddwch yn eu gwybod yn y meysydd priodol, yna pwyswch y botwm Chwilio i weld canlyniadau eich chwiliad (gweler "Canlyniadau Chwilio" ar dudalen 27).

4 Os oes angen i chi glirio'r meysydd a dechrau eto, pwyswch y botwm **Ailosod**.

# Chwilio Stryd A i Y

- 1 O'r gwymplen Chwilio dewiswch y modiwl Cynllunio, yna dewiswch **Chwilio Eiddo**.
- 2 I chwilio am stryd yn nhrefn yr wyddor, dewiswch **Chwilio Stryd A i Y**.
- 3 Cliciwch ar llythyren gyntaf y stryd y mae gennych ddiddordeb ynddi i ddangos yr holl strydoedd sy'n dechrau gyda'r llythyren honno.

Chwiliad Strydoedd A-Y

Clicio ar llythyren isod i gael enw o strydoedd sy'n dechrau â'r llythyren honno. Bydd hyn yn dangos rhestr o eiddo ar y stryd honno.

[Syml](#) [Manwl](#) [Rhestrau Wythnosol/Misol](#) [Eiddo](#) [Map](#)

Chwilio Cyfeiriadau

Chwiliad Strydoedd A-Y

A B C D E F G H I J K L M N O P Q R S T U V W X Y Z

Canlyniadau ar bob tudalen 10 Ewch

Strydoedd yn dechrau ag C

◀ Blaenorol

15

16

17

18

19

20

21

22

23

24

Nesaf ▶

Yn dangos 181-190 o 291

- Clydach Close , Bettws , Newport , Newport
- Clyffard Crescent , Newport , Newport
- Clytha Crescent , Newport , Newport
- Clytha Park Road , Newport , Newport
- Clytha Square , Newport , Newport
- Coal Pit Lane , Castleton , Cardiff , Newport
- Coast Road , St Brides Wentlooge , Newport , Newport

- 4 Dewiswch stryd o'r rhestr i weld y cyfeiriadau ar y stryd honno, yna dewiswch gyfeiriad i weld p'un a oes unrhyw gofnodion cynllunio yn bodoli ar gyfer y cyfeiriad hwnnw.
- 5 I fynd yn ôl a dewis stryd wahanol, cliciwch ar y botwm **Mireinio Chwilio**.

3 I symud y ddelwedd o gwmpas, cliciwch ar y map a, gan gadw botwm y llygoden yn wedi'i wasgu, llusgwch i'r cyfeiriad rydych am ei weld.

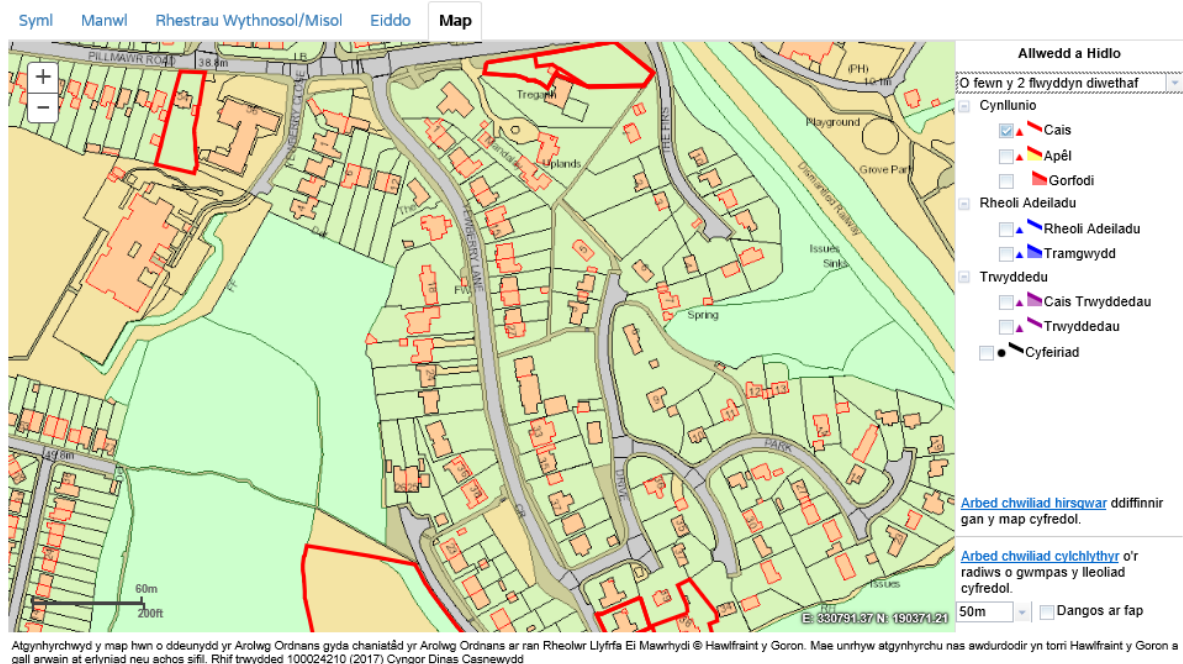


4 I fireinio'r hyn sydd ar ddangos, cliciwch ar **Galluogi Hidlo**.

Chwiliwch trwy'r Map

[Help gyda'r dudalen hon](#)

Defnyddiwch offer y map i'ch helpu chwyddo mewn a mas, neu cliciwch a llusgo'r map i leoli'r cais neu cyfeiriad a ddymunir. Bydd clicio ar cais ar y map yn dangos manylion cryno.



5 Mae'r wedd gychwynnol yn dangos ceisiadau a gyflwynwyd o fewn y chwe mis diwethaf. I newid y cyfnod amser, dewiswch o'r gwympen **Cyfnod Amser**.

**Allwedd a Hidlo**

O fewn y 2 flwyddyn diwethaf

Heddiw

O fewn y 7 diwrnod diwethaf

O fewn y mis diwethaf

O fewn y 6 fis diwethaf

O fewn y blwyddyn diwethaf

**O fewn y 2 flwyddyn diwethaf**

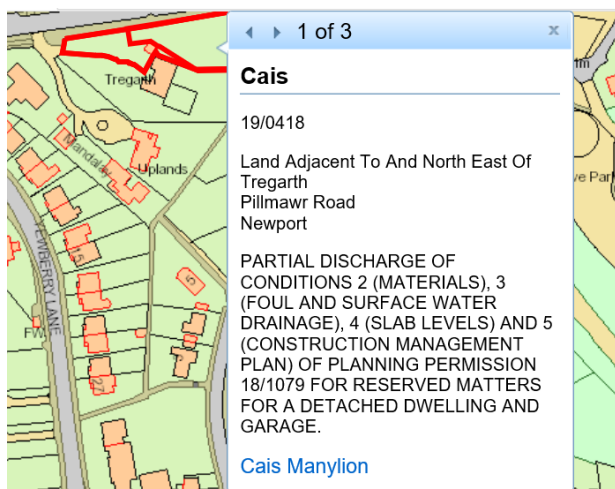
O fewn y 5 mlynedd diwethaf

Pob cais o lonawr 1 af 2000

6 I weld mwy o fathau o gofnodion ar y map, edrychwch ar y blychau perthnasol yn **Eglurhad a Hidlo'r** rhestr. I dynnu'r mathau o gofnodion oddi ar y map, tynnwch y ticiau oddi arnynt. Gellir gweld y rhan fwyaf o'r cofnodion mewn dwy ffordd:

- Dangosir cofnodion sy'n effeithio dim ond ar yr eiddo sy'n destun y cais fel pwyntiau trionglog.
- Mae cofnodion sy'n effeithio ar eraill (er enghraifft, cymdogion neu'r cyhoedd) yn cael eu dangos fel polygon sy'n dangos ffin yr eiddo y mae'r cais yn effeithio arno.

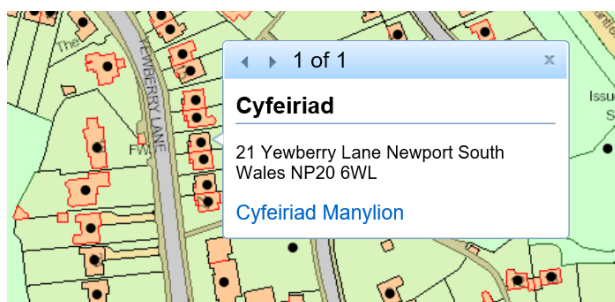
7 Ar ôl i chi nodi cofnod o ddiddordeb, cliciwch ar y pwynt triongl neu'r polygon i weld crynodeb o'r wybodaeth am y cofnod.



Os oes mwy nag un cofnod yn gysylltiedig â'r eiddo, gallwch glicio ar y saethau llywio i'r dudalen drwy'r crynodebau cofnod.

I weld manylion llawn y cofnod, cliciwch ar y ddolen **Manylion**.

8 Pan welir marcwyr du yr Eiddo, gallwch glicio ar unrhyw rai o'r rhain i weld crynodeb yr eiddo.



I weld y manylion llawn am yr eiddo hwnnw, gan gynnwys unrhyw gofnodion hanesyddol nad ydynt yn dod dan y cyfnod amser a ddangosir ar y map, cliciwch ar Manylion yr Eiddo.